

465.029

Casos confirmados con pruebas PCR



431.404

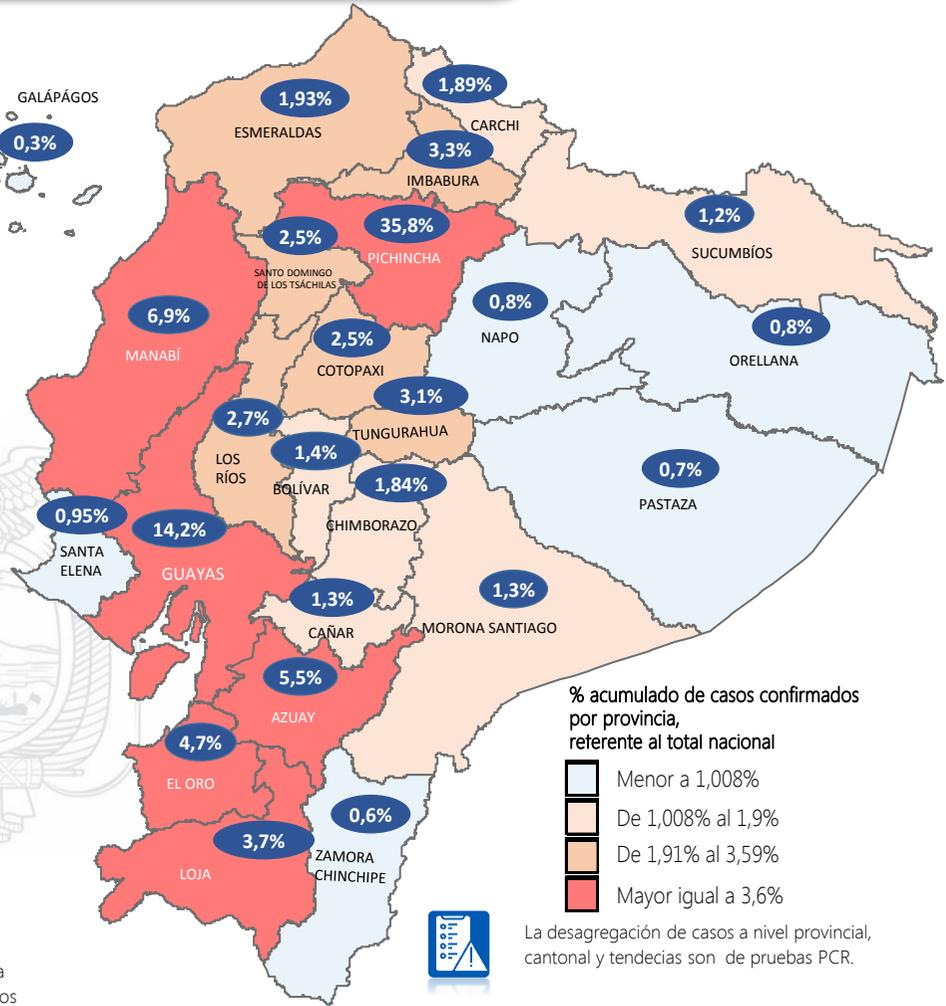
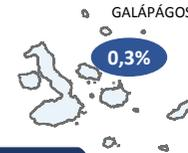
\*Pacientes recuperados



Se han tomado **1.570.103** muestras para RT-PCR.

Este indicador, de actualización diaria, reporta el número acumulado de las muestras tomadas para la realización de la prueba RT-PCR en los laboratorios autorizados en Ecuador. Cabe indicar que puede existir más de una muestra por persona durante el proceso diagnóstico.

Provincia	Confirmados por RT-PCR	Fallecidos confirmados por RT-PCR	Fallecidos probables
Azuay	25.447	519	44
Bolívar	6.740	111	23
Carchi	8.768	286	3
Cañar	6.066	137	22
Chimborazo	8.579	532	142
Cotopaxi	11.589	580	129
El Oro	21.840	1.099	256
Esmeraldas	8.957	392	85
Galápagos	1.469	10	12
Guayas	66.034	2.758	1.918
Imbabura	15.370	424	28
Loja	17.169	567	160
Los Ríos	12.725	494	424
Manabí	32.305	2.555	1.186
Morona Santiago	6.151	60	9
Napo	3.597	109	4
Orellana	3.519	96	23
Pastaza	3.329	87	19
Pichincha	166.335	3.199	388
Santa Elena	4.424	429	281
Sto. Domingo Tsáchilas	11.690	697	143
Sucumbios	5.477	173	6
Tungurahua	14.514	619	376
Zamora Chinchipe	2.935	100	14
<b>Total</b>	<b>465.029</b>	<b>16.033</b>	<b>5.695</b>



La desagregación de casos a nivel provincial, cantonal y tendencias son de pruebas PCR.



\*Detalle de fallecidos

Confirmados	Probables	Total
16.033	5.695	21.728

\*Fallecidos por Covid-19: corresponde a los fallecidos confirmados con una prueba RT-PCR positiva, fallecidos probables que son las personas con síntomas, otras pruebas de laboratorio o imagen relacionados a Covid-19, sin una prueba RT-PCR.



1.051.471

Total casos descartados



48.969

Casos con alta hospitalaria



650

Hospitalizados estables



427

Hospitalizados pronóstico reservado



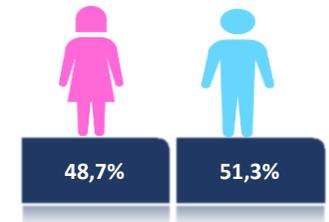
Llamadas 171, relacionadas a Covid 19	Teleconsulta	Atenciones en establecimientos de salud - MSP	Seguimiento telefónico	Seguimiento en domicilio
2.420.805	141.235	29.161	499.067	146.820

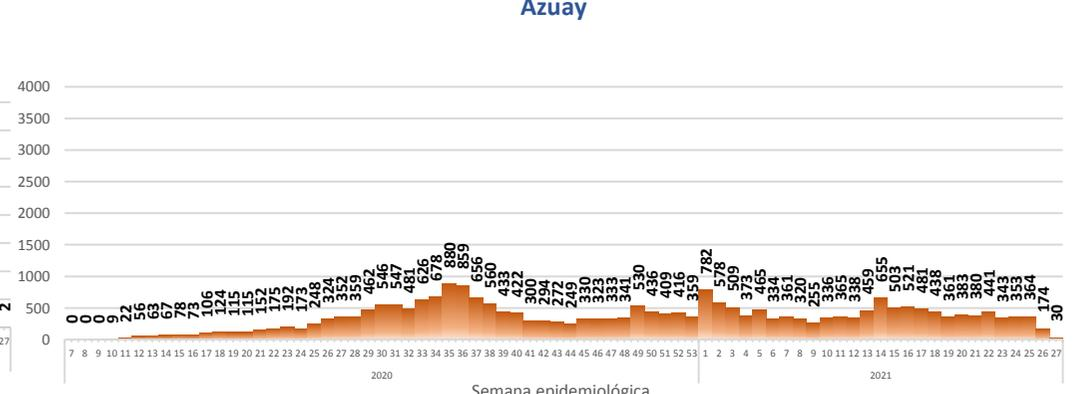
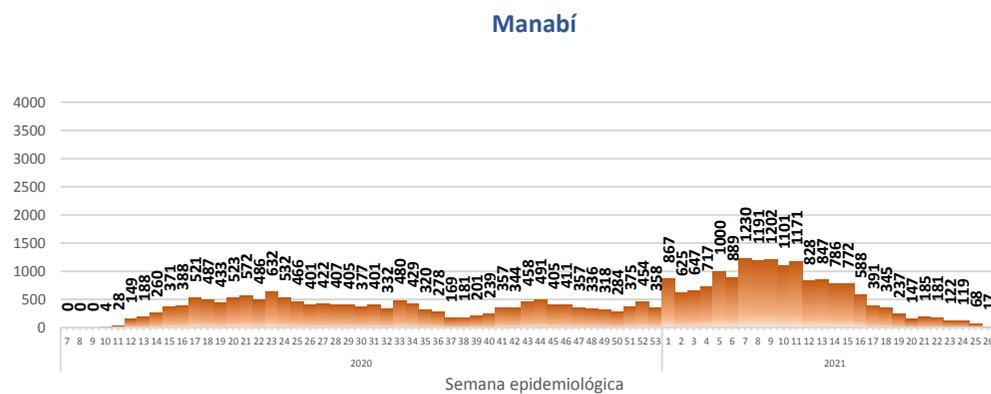
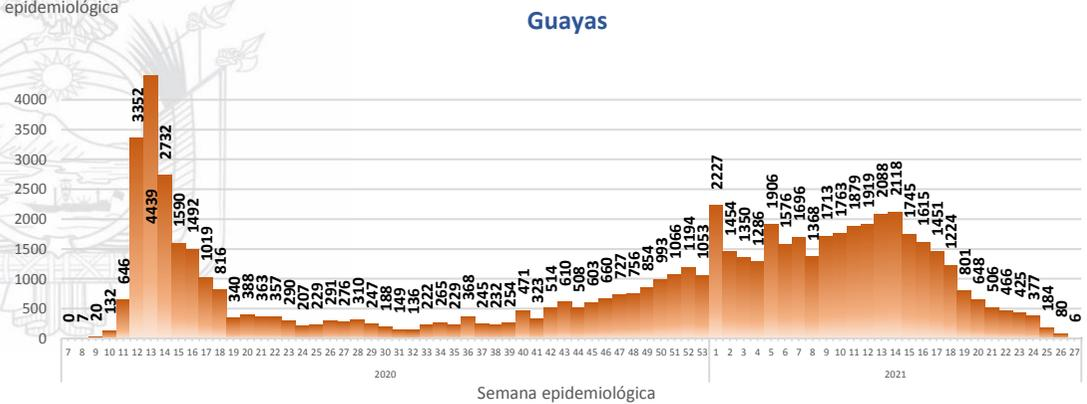
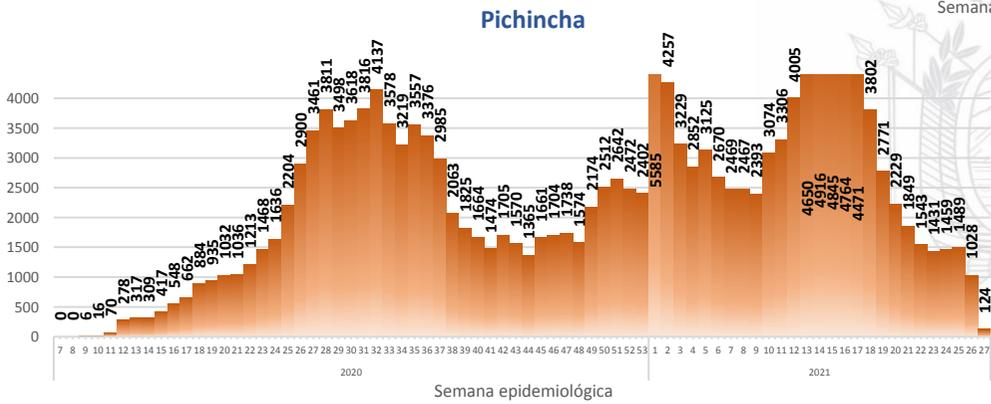
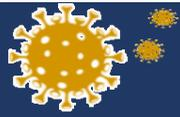
- Llamadas al 171 relacionadas a Covid-19: número de llamadas (acumuladas) atendidas por la plataforma 171 relacionadas a Covid-19.
- Teleconsulta: ciudadanos atendidos a través del APP SALUDEc y por un médico del 171.
- Atenciones en establecimientos de salud del MSP: citas agendadas a través del 171 en establecimientos del primer nivel de atención.
- Seguimiento telefónico: llamadas a pacientes con diagnóstico confirmado, seguidos vía telefónica en primer nivel, por un profesional del MSP.
- Seguimiento en domicilio: visitas domiciliarias a pacientes con diagnóstico confirmado, desde el primer nivel de atención, por un profesional del MSP.

Casos confirmados por grupo etario



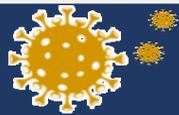
Casos confirmados por sexo





Curva epidémica casos confirmados Covid-19 nos permite conocer la evolución de los casos confirmados con COVID-19 a lo largo de la pandemia, agrupados por semana epidemiológica, tomando en cuenta la fecha de inicio de síntomas.

Semana epidemiológica: Es un periodo de tiempo adoptado a nivel internacional; inicia en domingo y termina en sábado y nos permite analizar la evolución de las enfermedades o eventos, sujetos a vigilancia epidemiológica.



Región Costa	
Provincia/Cantón	Confirmado
<b>EI Oro</b>	<b>21840</b>
Arenillas	765
Atahualpa	380
Balsas	277
Chilla	28
El Guabo	663
Huaquillas	1019
Las Lajas	86
Machala	10793
Marcabellí	184
Pasaje	1705
Piñas	1398
Portovelo	942
Santa Rosa	2448
Zaruma	1152
<b>Esmeraldas</b>	<b>8957</b>
Atacames	669
Eloy Alfaro	404
Esmeraldas	5098
Muisne	219
Quinindé	1931
Rioverde	367
San Lorenzo	269
<b>Guayas</b>	<b>66034</b>
Alfredo Baquerizo Moreno	175
Balao	319
Balzar	735
Colimes	250
Crmel. Marcelino Maridueña	97
Daule	2004
Duran	3611
El Triunfo	798
Empalme	1202
Gral. Antonio Elizalde	522
Guayaquil	45164
Isidro Ayora	131
Lomas De Sargentillo	153
Milagro	3575
Naranjal	1426
Naranjito	478
Nobol	115
Palestina	141
Pedro Carbo	906
Playas	562
Salitre	788
Samborondón	1972
San Jacinto De Yaguachi	574
Santa Lucía	163
Simón Bolívar	173
<b>Los Ríos</b>	<b>12725</b>
Baba	345
Babahoyo	3836
Buena Fe	794
Mocache	151
Montalvo	501
Palenque	385
Puebloviejo	360
Quevedo	2585
Quinsaloma	353
Urdaneta	521
Valencia	542
Ventanas	1362
Vinces	990

Manabí	
24 De Mayo	882
Bolívar	760
Chone	3372
El Carmen	1044
Flavio Alfaro	427
Jama	203
Jaramijó	217
Jipijapa	1709
Junín	473
Manta	4276
Montecristi	785
Olmedo	431
Paján	540
Pedernales	593
Pichincha	541
Portoviejo	10711
Puerto López	463
Roca fuerte	1423
San Vicente	351
Santa Ana	1080
Sucre	1359
Tosagua	665
<b>Santa Elena</b>	<b>4424</b>
La Libertad	1474
Salinas	1050
Santa Elena	1900
<b>S. Dom. De Los Tsáchilas</b>	<b>11690</b>
La Concordia	1291
Santo Domingo	10399
<b>Total general</b>	<b>157975</b>
Región Sierra	
Provincia/Cantón	Confirmado
<b>Azuay</b>	<b>25447</b>
Camilo Ponce Enríquez	518
Chordeleg	194
Cuenca	19517
El Pan	149
Girón	347
Guachapala	256
Gualaceo	1059
Nabón	175
Oña	45
Paute	1226
Pucara	134
San Fernando	108
Santa Isabel	894
Sevilla De Oro	408
Sígsig	417
<b>Bolívar</b>	<b>6740</b>
Caluma	906
Chillanes	494
Chimbo	454
Echeandía	936
Guaranda	2713
Las Navas	416
San Miguel	821

Cañar	
Azogues	3005
Biblián	385
Cañar	1138
Déleg	94
El Tambo	331
La Troncal	1059
Suscal	54
<b>Carchi</b>	<b>8768</b>
Bolívar	624
Espejo	741
Mira	737
Montufar	1457
San Pedro De Huaca	551
Tulcán	4658
<b>Chimborazo</b>	<b>8579</b>
Alausi	622
Chambo	152
Chunchi	248
Colta	317
Cumandá	353
Guamote	179
Guano	566
Pallatanga	168
Penipe	134
Riobamba	5840
<b>Cotopaxi</b>	<b>11589</b>
La Mana	579
Latacunga	5216
Pangua	334
Pujilí	1330
Salcedo	2933
Saquisilí	766
Sigchos	431
<b>Imbabura</b>	<b>15370</b>
Antonio Ante	1702
Cotacachi	1597
Ibarra	8080
Otavalo	3015
Pimampiro	414
San Miguel De Urququí	562
<b>Loja</b>	<b>17169</b>
Calvas	666
Catamayo	697
Célica	287
Chaguarpamba	79
Espíndola	292
Gonzanama	209
Loja	11623
Macara	1034
Olmedo	54
Paltas	823
Pindal	160
Puyango	203
Quilanga	129
Saraguro	589
Sozoranga	102
Zapotillo	222
<b>Pichincha</b>	<b>166335</b>
Cayambe	1699
Mejía	3661
Pedro Moncayo	422
Pedro Vicente Maldonado	377
Puerto Quito	410
Quito	153625
Rumiñahui	5526
San Miguel De Los Bancos	615

Tungurahua	
Ambato	10602
Baños De Agua Santa	1337
Cevallos	126
Mocha	78
Patate	321
Quero	197
San Pedro De Pelileo	1299
Santiago De Pillaro	435
Tisaleo	119
<b>Total General</b>	<b>280577</b>
Región Amazónica	
Provincia/Cantón	Confirmado
<b>Morona Santiago</b>	<b>6151</b>
Gualaquiza	966
Huamboya	101
Limón Indanza	355
Logroño	162
Morona	2585
Pablo Sexto	81
Palora	413
San Juan Bosco	111
Santiago	307
Sucúa	770
Taisha	223
Tiwintza	77
<b>Napo</b>	<b>3597</b>
Archidona	445
Carlos Julio Arosemena Tola	60
El Chaco	492
Quijos	400
Tena	2200
<b>Orellana</b>	<b>3519</b>
Aguarico	486
La Joya De Los Sachas	607
Loreto	127
Orellana	2299
<b>Pastaza</b>	<b>3329</b>
Arajuno	137
Mera	773
Pastaza	2275
Santa Clara	144
<b>Sucumbios</b>	<b>5477</b>
Cascales	261
Cuyabeno	283
Gonzalo Pizarro	301
Lago Agrio	2954
Putumayo	259
Shushufindi	1257
Sucumbios	162
<b>Zamora Chinchipe</b>	<b>2935</b>
Centinela Del Cóndor	211
Chinchipe	421
El Pangui	289
Nangaritza	73
Palanda	144
Paquisha	105
Yacuambi	105
Yantzaza	690
Zamora	897
<b>Total General</b>	<b>25008</b>

Región Insular	
Provincia/Cantón	Confirmado
<b>Galápagos</b>	<b>1469</b>
Isabela	347
San Cristóbal	303
Santa Cruz	819
<b>Total general</b>	<b>1469</b>